



























Parcours 1, Longueur 0,4 km

- Départ 
1. 78 Clôture, Angle Ouest (extérieur)
 2. 71 Terrain ouvert, Angle Sud-Ouest (intérieur)
 3. 72 Clôture
 4. 73 le plus au Nord-Ouest, Arbre remarquable
 5. 70 Mur de pierre, Extrémité Sud-Est

LEGENDE	
Zone pavée urbaine	
Zone d'accès interdit	
Sentier	
Cloture franchissable	
Cloture infranchissable	
Mur franchissable	
Mur infranchissable	
Particularité due à l'homme	
Abrupt de terre	
Courbe de niveau	
Fossé sec	
Limite de végétation distincte	
Point d'eau	
Mémorial	
Passage couvert	
Terrain sablonneux	
Voie de chemin de fer	
Terrain découvert	
Verger	
Arbre remarquable	
Souche	
Pénétrabilité de la forêt	
100%	
80%	
50%	
20%	



Carte de course d'orientation n° 2020-D17-167	
Carte de base : photo aérienne	Surface 0,3 km²
Relevés : Gueraud Thierry	Dessin : Gueraud Thierry
Distribution : Charente Maritime Orientation 07.81.02.90.23	
La possession de cette carte n'implique pas un droit d'accès permanent. Une autorisation doit être demandée aux propriétaires des terrains. Autorisation d'accès (mairie.) : 05-46-93-11-11	
Numéro d'urgence : 15 ou 112	
Toute reproduction ou adaptation sous quelque forme et par quelque procédé que ce soit, même partielle, est interdite.	
©FFCO-2017	
Coordonnées CMO : patrick.robin1@free.fr	